



**КОМИТЕТ ИМУЩЕСТВЕННЫХ ОТНОШЕНИЙ
АДМИНИСТРАЦИИ ПЕРМСКОГО МУНИЦИПАЛЬНОГО РАЙОНА**

РАСПОРЯЖЕНИЕ

17.06.2021

№ 829

**Об установлении публичного
сервитута на часть земельных
участков**

В соответствии со ст. 23, гл. V.7 Земельного кодекса Российской Федерации, Федеральным законом от 25.10.2001 № 137-ФЗ «О введении в действие Земельного кодекса Российской Федерации», пп. 3.7.5 п. 3.7 разд. 3 Положения о комитете имущественных отношений администрации Пермского муниципального района, утвержденного решением Земского Собрания Пермского муниципального района Пермского края от 22.12.2016 № 178, на основании ходатайства открытого акционерного общества «Межрегиональная распределительная сетевая компания Урала» (ИНН 6671163413, ОГРН 1056604000970) (далее - ОАО «МРСК Урала») от 19.04.2021 № 2918:

1. Установить публичный сервитут общей площадью 3817 кв.м на часть следующих земельных участков:

- с кадастровым номером 59:32:0630006:11325, расположенный по адресу: Пермский край, Пермский район, Кондратовское с/п, д. Кондратово, ул. Кирова, д. 22;

- с кадастровым номером 59:32:0630006:11345, расположенный по адресу: Пермский край, Пермский район, Кондратовское с/п, д. Кондратово, ул. Кирова, д. 21;

- с кадастровым номером 59:32:0630006:12868, расположенный по адресу: Пермский край, Пермский район, Кондратовское с/п, д. Кондратово, ул. Сосновая, д. 1 а;

- с кадастровым номером 59:32:0630006:14089, расположенный по адресу: Пермский край, Пермский район, Кондратовское с/п, д. Кондратово, ул. Кирова, д. 20б;

- с кадастровым номером 59:32:0630006:14090, расположенный по адресу: Пермский край, Пермский район, Кондратовское с/п, д. Кондратово, ул. Кирова, д. 20;

- с кадастровым номером 59:32:0630006:15377, расположенный по адресу: Пермский край, Пермский район, Кондратовское с/п, д. Кондратово, ул. Матросова;

- с кадастровым номером 59:32:0630006:311, расположенный по адресу: Пермский край, Пермский район, Кондратовское с/п, д. Кондратово, ул. Кирова;

- с кадастровым номером 59:32:0000000:13537, расположенный по адресу: Пермский край, Пермский район, Кондратовское с/п, д. Кондратово, у дома по ул. Виноградная, д. 4;

- с кадастровым номером 59:32:0000000:13573, расположенный по адресу: Пермский край, Пермский район, Кондратовское с/п, д. Кондратово;

- с кадастровым номером 59:32:0630001:105, расположенный по адресу: Пермский край, Пермский район, Кондратовское с/п, д. Кондратово, ул. Таёжная, д. 10;

- с кадастровым номером 59:32:0630001:189, расположенный по адресу: Пермский край, Пермский район, Кондратовское с/п, д. Кондратово, ул. Кирова, з/у 42;

- с кадастровым номером 59:32:0630001:110, расположенный по адресу: Пермский край, Пермский район, Кондратовское с/п, д. Кондратово, сад. тов. Рябинушка-3;

- с кадастровым номером 59:32:0630001:111, расположенный по адресу: Пермский край, Пермский район, Кондратовское с/п, д. Кондратово, ул. Кленовая, з/у 1;

- с кадастровым номером 59:32:0630001:113, расположенный по адресу: Пермский край, Пермский район, Кондратовское с/п, д. Кондратово, ул. Кленовая, д. 3;

- с кадастровым номером 59:32:0630001:115, расположенный по адресу: Пермский край, Пермский район, Кондратовское с/п, д. Кондратово, ул. Таёжная, д. 18;

- с кадастровым номером 59:32:0630001:117, расположенный по адресу: Пермский край, Пермский район, Кондратовское с/п, д. Кондратово, садоводческое товарищество «Рябинушка-3»;

- с кадастровым номером 59:32:0630001:123, расположенный по адресу: Пермский край, Пермский район, Кондратовское с/п, д. Кондратово, ул. Кленовая, 13;

- с кадастровым номером 59:32:0630001:125, расположенный по адресу: Пермский край, Пермский район, Кондратовское с/п, д. Кондратово, ул. Таёжная, з/у 8;

- с кадастровым номером 59:32:0000000:106, расположенный по адресу: Пермский край, Пермский район, Кондратовское с/п, д. Кондратово, ул. Виноградная, 2;

- с кадастровым номером 59:32:0630001:133, расположенный по адресу: Пермский край, Пермский район, Кондратовское с/п, д. Кондратово, ул. Кирова, уч. 30;

- с кадастровым номером 59:32:0630001:134, расположенный по адресу: Пермский край, Пермский район, Кондратовское с/п, д. Кондратово, ул. Таёжная, д. 3;

- с кадастровым номером 59:32:0630001:138, расположенный по адресу: Пермский край, Пермский район, Кондратовское с/п, д. Кондратово, ст. пос Рябинушка-3;

- с кадастровым номером 59:32:0630001:140, расположенный по адресу: Пермский край, Пермский район, Кондратовское с/п, д. Кондратово, снт Рябинушка-3;

- с кадастровым номером 59:32:0630001:142, расположенный по адресу: Пермский край, Пермский район, Кондратовское с/п, д. Кондратово, ул. Таёжная, 2;

- с кадастровым номером 59:32:0630001:145, расположенный по адресу: Пермский край, Пермский район, Кондратовское с/п, д. Кондратово, ул. Виноградная, з/у 9;

- с кадастровым номером 59:32:0630001:148, расположенный по адресу: Пермский край, Пермский район, Кондратовское с/п, д. Кондратово, сад Рябинушка-3, участок № 29;

- с кадастровым номером 59:32:0630001:149, расположенный по адресу: Пермский край, Пермский район, Кондратовское с/п, д. Кондратово, сад Рябинушка-3, участок № 19;

- с кадастровым номером 59:32:0630001:151, расположенный по адресу: Пермский край, Пермский район, Кондратовское с/п, д. Кондратово, ул. Виноградная, 3;

- с кадастровым номером 59:32:0630001:152, расположенный по адресу: Пермский край, Пермский район, Кондратовское с/п, д. Кондратово, снт Рябинушка-3;

- с кадастровым номером 59:32:0630001:160, расположенный по адресу: Пермский край, Пермский район, Кондратовское с/п, д. Кондратово, ул. Виноградная, д. 15;

- с кадастровым номером 59:32:0630001:162, расположенный по адресу: Пермский край, Пермский район, Кондратовское с/п, д. Кондратово, ул. Сосновая, з/у 7;

- с кадастровым номером 59:32:0630001:168, расположенный по адресу: Пермский край, Пермский район, Кондратовское с/п, д. Кондратово, снт «Рябинушка-3», уч. 14;

- с кадастровым номером 59:32:0630001:172, расположенный по адресу: Пермский край, Пермский район, Кондратовское с/п, д. Кондратово, ул. Таёжная, д. 4;

- с кадастровым номером 59:32:0630001:173, расположенный по адресу: Пермский край, Пермский район, Кондратовское с/п, д. Кондратово, ул. Кленовая, 2;

- с кадастровым номером 59:32:0630001:175, расположенный по адресу: Пермский край, Пермский район, Кондратовское с/п, д. Кондратово, ул. Таёжная, 6;

- с кадастровым номером 59:32:0630001:176, расположенный по адресу: Пермский край, Пермский район, Кондратовское с/п, д. Кондратово, ул. Таёжная, з/у 16;

- с кадастровым номером 59:32:0630001:177, расположенный по адресу: Пермский край, Пермский район, Кондратовское с/п, д. Кондратово, ул. Виноградная, з/у 17;

- с кадастровым номером 59:32:0630001:184, расположенный по адресу: Пермский край, Пермский район, Кондратовское с/п, д. Кондратово, снт Рябинушка-3, Участок 58;

- с кадастровым номером 59:32:0630001:185, расположенный по адресу: Пермский край, Пермский район, Кондратовское с/п, д. Кондратово, ул. Виноградная, 1;

- с кадастровым номером 59:32:0630001:198, расположенный по адресу: Пермский край, Пермский район, Кондратовское с/п, д. Кондратово, ул. Таёжная, 14;

- с кадастровым номером 59:32:0630001:200, расположенный по адресу: Пермский край, Пермский район, Кондратовское с/п, д. Кондратово, ул. Кленовая, уч. №7;

- с кадастровым номером 59:32:0630001:204, расположенный по адресу: Пермский край, Пермский район, Кондратовское с/п, д. Кондратово, снт Рябинушка-3;

- с кадастровым номером 59:32:0630001:205, расположенный по адресу: Пермский край, Пермский район, Кондратовское с/п, д. Кондратово, снт Рябинушка-3;

- с кадастровым номером 59:32:0630001:209, расположенный по адресу: Пермский край, Пермский район, Кондратовское с/п, д. Кондратово, ул. Кирова, д. 23;

- с кадастровым номером 59:32:0630001:228, расположенный по адресу: Пермский край, Пермский район, Кондратовское с/п, д. Кондратово, ул. Кирова, д. 26;

- с кадастровым номером 59:32:0630001:239, расположенный по адресу: Пермский край, Пермский район, Кондратовское с/п, д. Кондратово, ул. Кленовая, д. 8;

- с кадастровым номером 59:32:0630001:253, расположенный по адресу: Пермский край, Пермский район, Кондратовское с/п, д. Кондратово, ул. Виноградная, уч. №. 22;

- с кадастровым номером 59:32:0630001:258, расположенный по адресу: Пермский край, Пермский район, Кондратовское с/п, д. Кондратово, ул. Виноградная, 7;

- с кадастровым номером 59:32:0630001:259, расположенный по адресу: Пермский край, Пермский район, Кондратовское с/п, д. Кондратово, ул. Виноградная, 19;

- с кадастровым номером 59:32:0630001:261, расположенный по адресу: Пермский край, Пермский район, Кондратовское с/п, д. Кондратово, ул. Виноградная, 20;

- с кадастровым номером 59:32:0630001:379, расположенный по адресу: Пермский край, Пермский район, Кондратовское с/п, д. Кондратово, ул. Виноградная, 23;

- с кадастровым номером 59:32:0630001:380, расположенный по адресу: Пермский край, Пермский район, Кондратовское с/п, д. Кондратово, ул. Таёжная, з/у 7;

- с кадастровым номером 59:32:0630001:383, расположенный по адресу: Пермский край, Пермский район, Кондратовское с/п, д. Кондратово, снт Рябинушка-3;

- с кадастровым номером 59:32:0630001:384, расположенный по адресу: Пермский край, Пермский район, Кондратовское с/п, д. Кондратово, ул. Виноградная, з/у 25;

- с кадастровым номером 59:32:0630001:386, расположенный по адресу: Пермский край, Пермский район, Кондратовское с/п, д. Кондратово, снт «Рябинушка – 3», участок №35;

- с кадастровым номером 59:32:0630001:391, расположенный по адресу: Пермский край, Пермский район, Кондратовское с/п, д. Кондратово, снт «Рябинушка – 3»;

- с кадастровым номером 59:32:0630001:73, расположенный по адресу: Пермский край, Пермский район, Кондратовское с/п, д. Кондратово, ул. Кленовая, з/у 5;

- с кадастровым номером 59:32:0630001:75, расположенный по адресу: Пермский край, Пермский район, Кондратовское с/п, д. Кондратово, ул. Кирова, 22а;

- с кадастровым номером 59:32:0630006:6416, расположенный по адресу: Пермский край, Пермский район, Кондратовское с/п, д. Кондратово, ул. Кирова, д. 24;

- с кадастровым номером 59:32:0630002:110, расположенный по адресу: Пермский край, Пермский район, Кондратовское с/п, д. Кондратово, снт Росинка;

- с кадастровым номером 59:32:0630002:231, расположенный по адресу: Пермский край, Пермский район, Кондратовское с/п, д. Кондратово, ул. Виноградная, д. 1а;

- с кадастровым номером 59:32:0630002:350, расположенный по адресу: Пермский край, Пермский район, Кондратовское с/п, д. Кондратово, ул. Кленовая;

- с кадастровым номером 59:32:0630002:351, расположенный по адресу: Пермский край, Пермский район, Кондратовское с/п, д. Кондратово, ул. Кленовая.

Цель: для размещения объекта электросетевого хозяйства «ВЛ-0,4 кВ КТП-7571 Таежная, Сосновая».

Срок: 49 лет.

2. Утвердить границы публичного сервитута земельных участков, указанных в п. 1 настоящего распоряжения, согласно прилагаемой схеме расположения границ публичного сервитута.

3. Срок, в течение которого использование указанных в п. 1 настоящего распоряжения земельных участков в соответствии с их разрешенным использованием будет невозможно или существенно затруднено в связи с осуществлением сервитута – не установлен.

4. Порядок установления зон с особыми условиями использования территорий и содержание ограничений прав на земельные участки в границах таких зон установлен Постановлением Правительства РФ от 24.02.2009 № 160 «О порядке установления охранных зон объектов электросетевого хозяйства и особых условий использования земельных участков, расположенных в границах таких зон».

5. Плата за публичный сервитут не устанавливается в соответствии с ч. 4 ст. 3.6 Федерального закона от 25.10.2001 года № 137-ФЗ «О введении в действие Земельного кодекса Российской Федерации».

6. Комитету имущественных отношений администрации Пермского муниципального района в течение 5 рабочих дней со дня подписания настоящего распоряжения:

6.1. Направить настоящее распоряжение правообладателям земельных участков, указанных в п. 1 распоряжения;

6.2. Направить настоящее распоряжение в Управление Федеральной службы государственной регистрации, кадастра и картографии по Пермскому краю;

6.3. Направить настоящее распоряжение в ОАО «МРСК Урала», а также сведения о лицах, являющихся правообладателями земельных участков, сведения о лицах, подавших заявления об учете их прав (обременений прав) на земельные участки, способах связи с ними, копии документов, подтверждающих права указанных лиц на земельные участки;

6.4. Направить в администрацию Кондратовского сельского поселения настоящее распоряжение для опубликования в порядке, установленном для официального опубликования (обнародования) муниципальных правовых актов уставом поселения.

7. Разместить настоящее распоряжение на сайте Пермского муниципального района www.permraion.ru.

8. Настоящее распоряжение вступает в силу со дня его подписания.

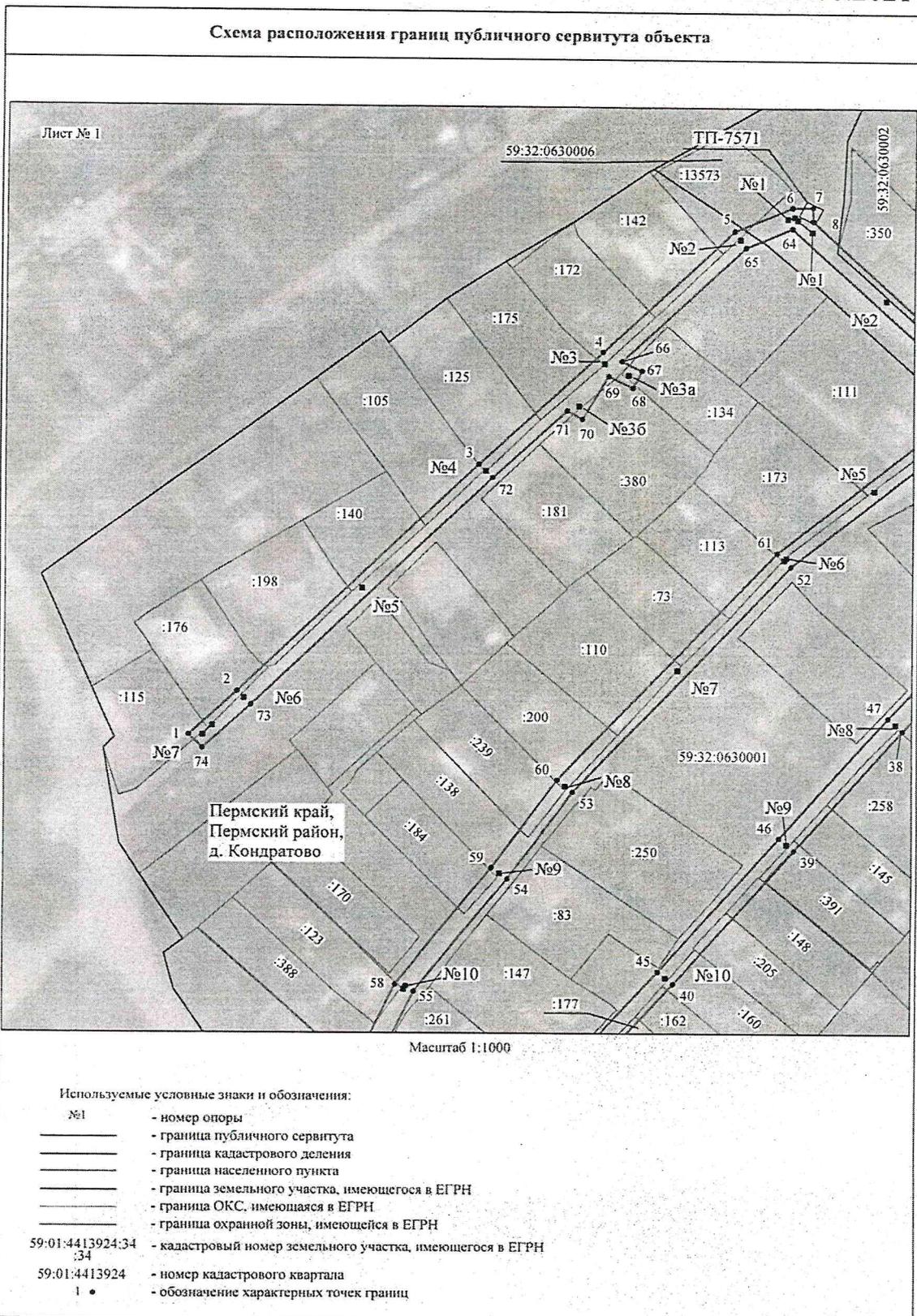
9. Контроль исполнения распоряжения оставляю за собой.

И.о. председателя комитета

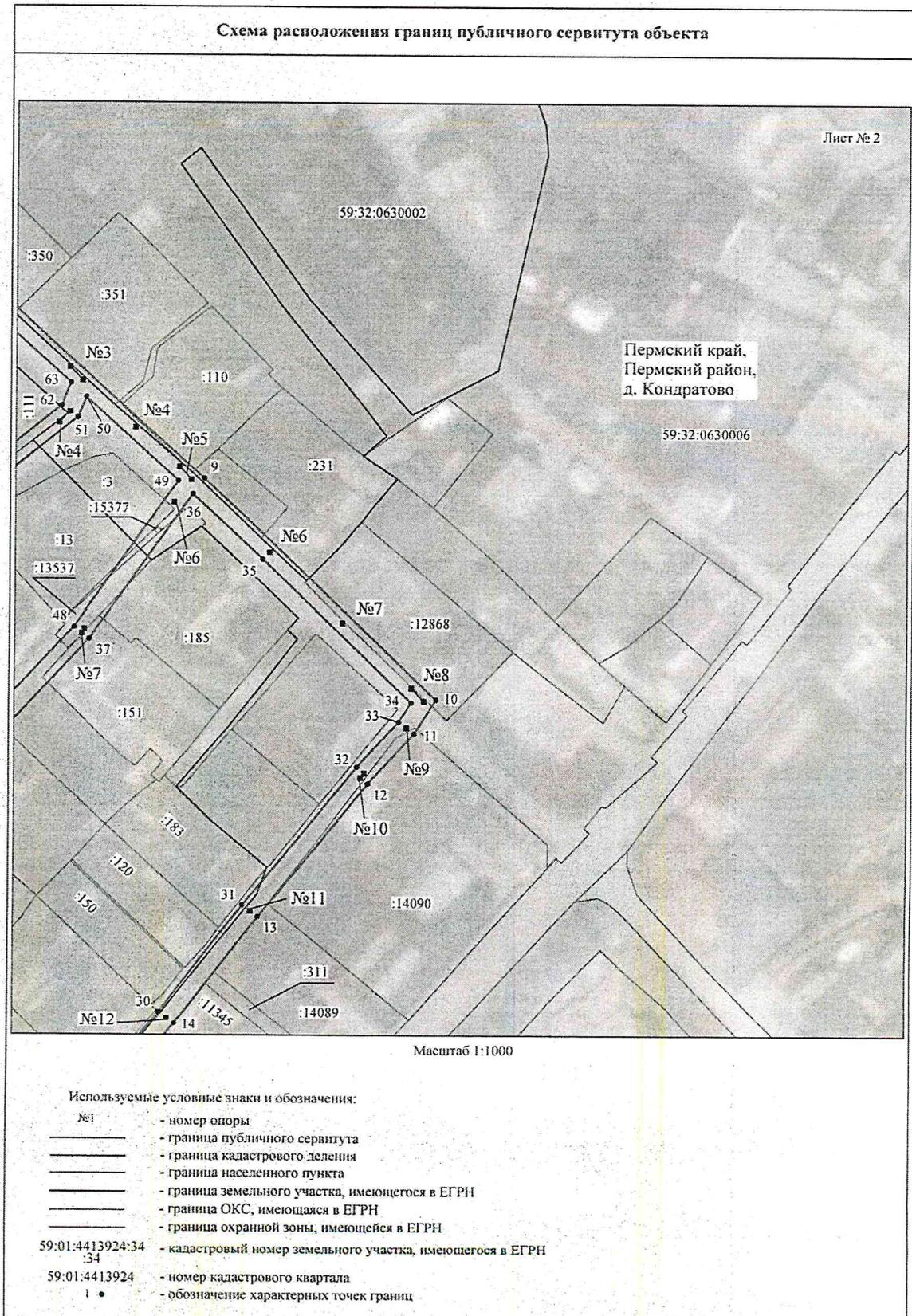


М.В. Королева

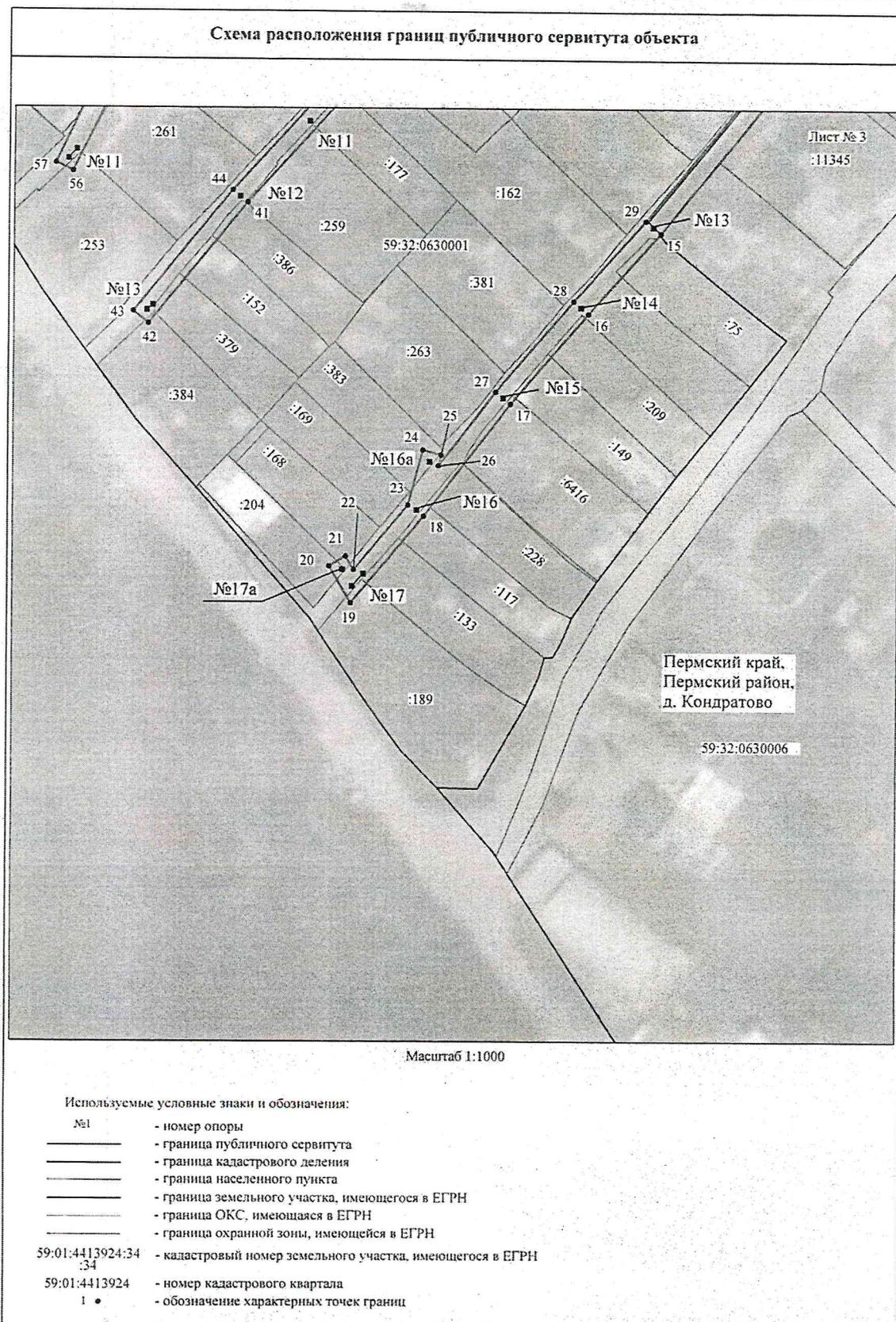
Приложение № 1
к распоряжению
комитета имущественных
отношений администрации
Пермского муниципального района
от 17.06.2021 № 829



Приложение № 2
к распоряжению
комитета имущественных
отношений администрации
Пермского муниципального района
от 17.06.2021 № 829



Приложение № 3
к распоряжению
комитета имущественных
отношений администрации
Пермского муниципального района
от 17.06.2021 № 829



Приложение № 4
к распоряжению
комитета имущественных
отношений администрации
Пермского муниципального района
от 17.06.2021 № 829

ОПИСАНИЕ МЕСТОПОЛОЖЕНИЯ ГРАНИЦ

Публичный сервитут для размещения объекта электросетевого хозяйства «ВЛ-0,4кВ КТП-7571 Таежная,Сосновая»

(наименование объекта, местоположение границ которого описано (далее - объект)

Раздел I

Сведения об объекте

Сведения об объекте		
№ п/п	Характеристики объекта	Описание характеристик
1	2	3
1	Местоположение объекта	Пермский край, Пермский район, деревня Кондратово
2	Площадь объекта +/- величина погрешности определения площади (P+/- Дельта P)	3817 кв.м ± 12 кв.м
3	Иные характеристики объекта	Публичный сервитут для размещения объекта электросетевого хозяйства «ВЛ-0,4кВ КТП-7571 Таежная,Сосновая» на срок 49 лет, обладатель публичного сервитута - ОАО «МРСК Урала», 614016, Пермский край, город Пермь, улица Камчатовская, дом 26, ИНН - 6671163413, ОГРН - 1056604000970, адрес электронной почты - reges@rosseti-ural.ru

Приложение № 5
к распоряжению
комитета имущественных
отношений администрации
Пермского муниципального района
от 17.06.2021 № 829

Раздел 2

Сведения о местоположении границ объекта					
1. Система координат <u>МСК-59, зона 2</u>					
2. Сведения о характерных точках границ объекта					
Обозначение характерных точек границ	Координаты, м		Метод определения координат характерной точки	Средняя квадратическая погрешность положения характерной точки (M_t), м	Описание обозначения точки на местности и (при наличии)
	X	Y			
1	2	3	4	5	6
1	514514.53	2222968.83	Метод спутниковых геодезических измерений (определений)	0.10	—
2	514523.80	2222978.48	Метод спутниковых геодезических измерений (определений)	0.10	—
3	514571.84	2223027.07	Метод спутниковых геодезических измерений (определений)	0.10	—
4	514595.43	2223051.84	Метод спутниковых геодезических измерений (определений)	0.10	—
5	514620.96	2223077.88	Метод спутниковых геодезических измерений (определений)	0.10	—
6	514625.93	2223089.48	Метод спутниковых геодезических измерений (определений)	0.10	—
7	514626.04	2223093.62	Метод спутниковых геодезических измерений (определений)	0.10	—
8	514623.17	2223093.65	Метод спутниковых геодезических измерений (определений)	0.10	—
9	514568.13	2223153.05	Метод спутниковых геодезических измерений (определений)	0.10	—
10	514522.15	2223200.80	Метод спутниковых геодезических измерений (определений)	0.10	—
11	514515.01	2223196.34	Метод спутниковых геодезических измерений (определений)	0.10	—
12	514504.56	2223186.81	Метод спутниковых геодезических измерений (определений)	0.10	—
13	514476.59	2223164.38	Метод спутниковых геодезических измерений (определений)	0.10	—
14	514454.17	2223147.62	Метод спутниковых геодезических измерений (определений)	0.10	—
15	514425.53	2223125.31	Метод спутниковых геодезических измерений (определений)	0.10	—
16	514408.72	2223110.59	Метод спутниковых геодезических измерений (определений)	0.10	—
17	514389.90	2223094.63	Метод спутниковых геодезических измерений (определений)	0.10	—
18	514366.33	2223076.70	Метод спутниковых геодезических измерений (определений)	0.10	—
19	514348.23	2223061.56	Метод спутниковых геодезических измерений (определений)	0.10	—
20	514355.93	2223057.07	Метод спутниковых геодезических измерений (определений)	0.10	—
21	514357.94	2223060.53	Метод спутниковых геодезических измерений (определений)	0.10	—
22	514355.16	2223062.15	Метод спутниковых геодезических измерений (определений)	0.10	—
23	514368.57	2223073.35	Метод спутниковых геодезических измерений (определений)	0.10	—
24	514380.22	2223076.46	Метод спутниковых геодезических измерений (определений)	0.10	—
25	514379.20	2223080.30	Метод спутниковых геодезических измерений (определений)	0.10	—
26	514376.89	2223079.71	Метод спутниковых геодезических измерений (определений)	0.10	—
27	514392.41	2223091.52	Метод спутниковых геодезических измерений (определений)	0.10	—
28	514411.33	2223107.56	Метод спутниковых геодезических измерений (определений)	0.10	—
29	514428.08	2223122.22	Метод спутниковых геодезических измерений (определений)	0.10	—
30	514456.60	2223144.44	Метод спутниковых геодезических измерений (определений)	0.10	—
31	514479.04	2223161.22	Метод спутниковых геодезических измерений (определений)	0.10	—
32	514508.06	2223184.52	Метод спутниковых геодезических измерений (определений)	0.10	—
33	514517.44	2223193.14	Метод спутниковых геодезических измерений (определений)	0.10	—
34	514521.52	2223195.69	Метод спутниковых геодезических измерений (определений)	0.10	—
35	514551.30	2223164.96	Метод спутниковых геодезических измерений (определений)	0.10	—
36	514564.87	2223150.71	Метод спутниковых геодезических измерений (определений)	0.10	—
37	514534.64	2223129.85	Метод спутниковых геодезических измерений (определений)	0.10	—
38	514515.93	2223112.68	Метод спутниковых геодезических измерений (определений)	0.10	—
39	514490.69	2223090.63	Метод спутниковых геодезических измерений (определений)	0.10	—
40	514462.20	2223066.61	Метод спутниковых геодезических измерений (определений)	0.10	—
41	514431.68	2223039.87	Метод спутниковых геодезических измерений (определений)	0.10	—
42	514406.55	2223019.70	Метод спутниковых геодезических измерений (определений)	0.10	—
43	514409.05	2223016.58	Метод спутниковых геодезических измерений (определений)	0.10	—
44	514434.26	2223036.81	Метод спутниковых геодезических измерений (определений)	0.10	—
45	514464.80	2223063.57	Метод спутниковых геодезических измерений (определений)	0.10	—
46	514493.30	2223087.59	Метод спутниковых геодезических измерений (определений)	0.10	—
47	514518.60	2223109.70	Метод спутниковых геодезических измерений (определений)	0.10	—

Приложение № 6
к распоряжению
комитета имущественных
отношений администрации
Пермского муниципального района
от 17.06.2021 № 829

48	514537.13	2223126.71	Метод спутниковых геодезических измерений (определений)	0.10	-
49	514567.63	2223147.73	Метод спутниковых геодезических измерений (определений)	0.10	-
50	514585.19	2223128.91	Метод спутниковых геодезических измерений (определений)	0.10	-
51	514581.00	2223127.22	Метод спутниковых геодезических измерений (определений)	0.10	-
52	514550.29	2223089.73	Метод спутниковых геодезических измерений (определений)	0.10	-
53	514502.77	2223046.36	Метод спутниковых геодезических измерений (определений)	0.10	-
54	514484.42	2223033.31	Метод спутниковых геодезических измерений (определений)	0.10	-
55	514460.44	2223014.54	Метод спутниковых геодезических измерений (определений)	0.10	-
56	514438.19	2223003.84	Метод спутниковых геодезических измерений (определений)	0.10	-
57	514439.91	2223000.23	Метод спутниковых геодезических измерений (определений)	0.10	-
58	514461.95	2223010.73	Метод спутниковых геодезических измерений (определений)	0.10	-
59	514486.81	2223030.10	Метод спутниковых геодезических измерений (определений)	0.10	-
60	514505.29	2223043.24	Метод спутниковых геодезических измерений (определений)	0.10	-
61	514553.14	2223086.92	Метод спутниковых геодезических измерений (определений)	0.10	-
62	514583.41	2223123.87	Метод спутниковых геодезических измерений (определений)	0.10	-
63	514588.19	2223125.72	Метод спутниковых геодезических измерений (определений)	0.10	-
64	514621.58	2223089.48	Метод спутниковых геодезических измерений (определений)	0.10	-
65	514617.58	2223080.15	Метод спутниковых геодезических измерений (определений)	0.10	-
66	514593.55	2223055.62	Метод спутниковых геодезических измерений (определений)	0.10	-
67	514591.56	2223059.62	Метод спутниковых геодезических измерений (определений)	0.10	-
68	514587.98	2223057.84	Метод спутниковых геодезических измерений (определений)	0.10	-
69	514590.41	2223053.02	Метод спутниковых геодезических измерений (определений)	0.10	-
70	514581.41	2223047.81	Метод спутниковых геодезических измерений (определений)	0.10	-
71	514583.16	2223044.74	Метод спутниковых геодезических измерений (определений)	0.10	-
72	514568.98	2223029.86	Метод спутниковых геодезических измерений (определений)	0.10	-
73	514520.93	2222981.25	Метод спутниковых геодезических измерений (определений)	0.10	-
74	514511.65	2222971.60	Метод спутниковых геодезических измерений (определений)	0.10	-
1	514514.53	2222968.83	Метод спутниковых геодезических измерений (определений)	0.10	-

3. Сведения о характерных точках части (частей) границы объекта

Обозначение характерных точек части границы	Координаты, м		Метод определения координат характерной точки	Средняя квадратическая погрешность положения характерной точки (М), м	Описание обозначения точки на местности (при наличии)
	X	Y			
1	2	3	4	5	6
-	-	-	-	-	-

